


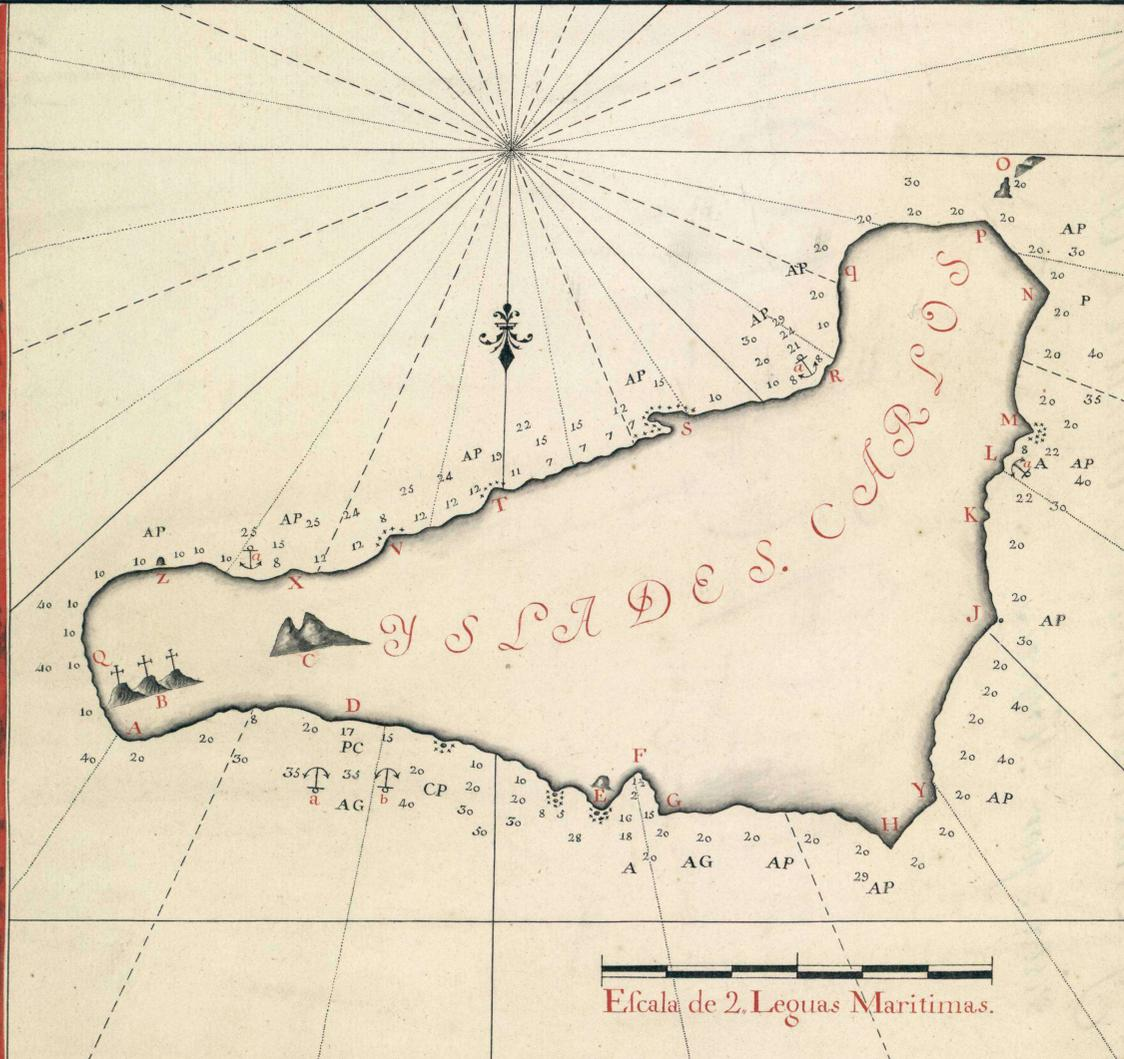
Perspectiva, vista desde el punto a, donde estuvo fonæado el Nav. S. Lorenzo.



PLANO

de la Isla de S. Carlos (alias de David)
 Descubierta por òrn. del Exmo. Sr. D.
 Manuel de Amat y Juniet, Cavallero
 del òrn. de S. Juan del Consejo de S. M.
 Gentil Hombre de su R. Camara con En-
 trada, Teniente General de sus R. Exer-
 citos, Virrey, Governador, y Capitan Gen-
 eral de estos Reinos, y Provincias del Peru, y
 Chile. Haviendo para este fin hecho la Ex-
 pedicion del Navio de S. M. el S. Lorenzo, su
 Comand. D. Phelipe Gonzalez de Haedo Ca-
 pitán de Navio de la R. Armada; y Fra-
 g. S. Rosalia, su Capit. D. Antonio Daumen-
 te, y embarcados de òrn. de S. Ex. por pu-
 mero Piloto, y Practico de estos Mares D.
 Juan de Hervé Alferez de Frao. y Prime-
 ro Piloto de la R. Armada.

El dia 10. de Oct. de 1770. salieron dichos
 dos Vagelos del Puerto del Callao, y dia 15 de
 Noviembre à las 7. de la mañana, se avistó
 dha. Isla, y se halló p. la latitud de 27. grad.
 6. m. y por 264. gr. 30. m. de long. merid.
 de Tenerife: dia 16. se dió fondo en ella en la En-
 senada, que nombro de Gonzalez, en donde se
 mantuvo hasta el 21, que se hizo à la vela.
 Los que esta Isla vieron, hazen juicio, que sus
 Avitadores seràn entre grandes, y pequeños de
 900. à 1000. Personas; siendo el numero de los H-
 bies mucho mayor, q. el de las Mujeres. Estos son
 de cuapo regulares: sus colores, como de Quarterón.
 el pelo lacio, ojos buenos: muy ágiles, y nadadores,
 así Hombres, como Mujeres: faciles en pronunciar la
 Lengua Castellana: todos andan desnudos, con solo
 un tapa rabo: Se pintan con distintas pinturas, que
 dà el terreno, que à no ser esto, y andar vestidos, como
 nosotros, parecerian Europeos. Toda la tierra de la
 Isla es negra, con algunas vetas de distintas colores, q. los
 siete p. pintase: tienen una luz, q. tira de amarillo fino.



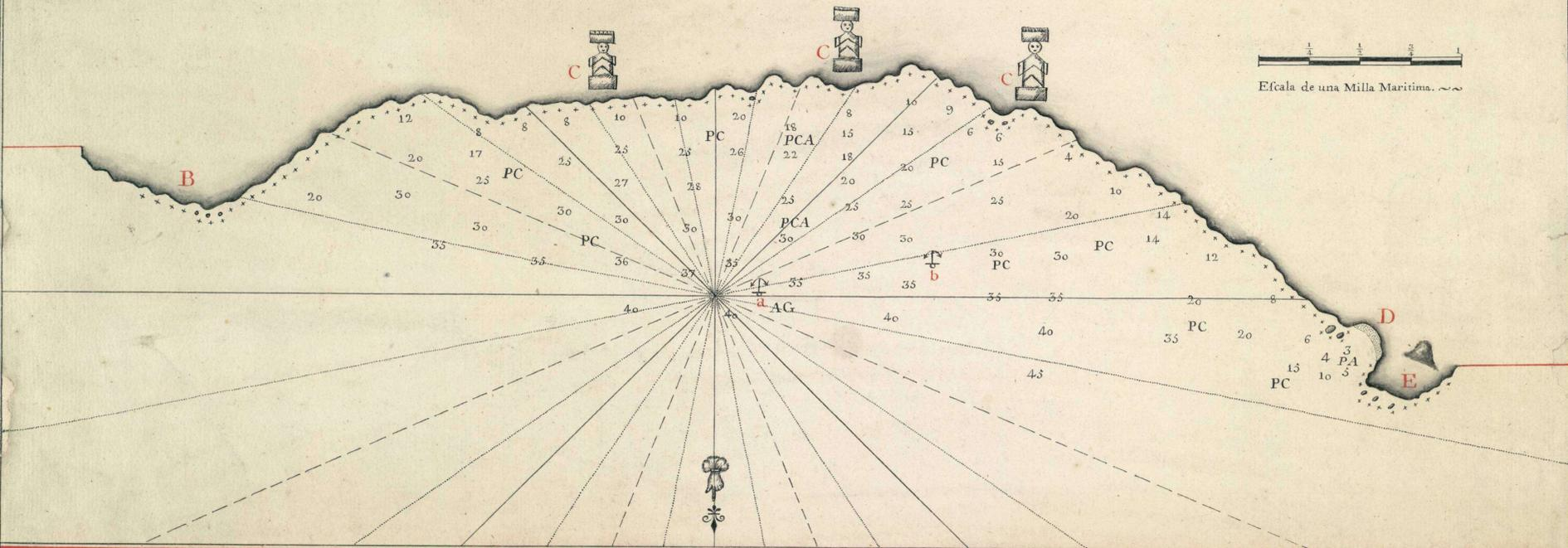
Despues de aver dichos dos Vagelos recorrido
 en diferentes alturas, y meridianos, ido al Pu-
 erto de Chiloe, vuelto à ver dicha Isla, y de
 ella regresado al Puerto del Callao, à donde
 llegaron dia 28 de Marzo de 1771; navegaron
 desde que salieron del Callao, hasta su regreso
 4177½ leguas; sin embargo de no aver naveg-
 muchas rochas, p. la òrn. de instrucciones, q. tenia
 el Comandante de ellos.

EXPLICACION.

- A. Punta de S. Lorenzo.
- B. Los tres Cerros de las 3. Cruzes.
- C. Silla de S. Carlos.
- D. Ensenada de Gonzalez.
- E. Lan de Azucar, y Punta de S.ª Rosalia.
- F. Arrenal, y Caleta de S. Juan.
- G. Punta de S. Juan.
- H. Punta de S.ª Ana.
- Y. Punta de S. Joachin.
- J. Punta de S. Joseph.
- K. Morro Negro.
- L. Caleta de Langara.
- M. Punta de los Callos.
- N. Cavo de S. Antonio.
- O. Fanallones de Langara.
- P. Cavo de S. Christoval.
- Q. Cavo de S. Francisco.
- R. Caleta de la Cueva.
- S. Punta Negra.
- T. Punta Verde.
- V. Punta de Piedra.
- X. Caleta de la Campana.
- Z. La Campana.
- Q. Cavo de S. Inclipe.
- a. Fondateado del Navio S. Lorenzo.
- b. Fondateado de la Fragata S.ª Rosalia.
- a. Fondateado de la Lancha.
- AG. Arena Gorda.
- AP. Arena y Piedra.
- A. Arena.
- CP. Coral, y Piedra.

HERVE

ENSENADA DE GONZALEZ



PLANO DE LA ENSENADA DE GONZALEZ EN LA ISLA DE

<p>Explicacion de la Ensenada.</p> <ul style="list-style-type: none"> B. Punta de S. Lorenzo C. Volos llamados Moay. D. Ensenada del Desembarco. E. Punta de S.ª Rosalia a. Fondateado del Navio. b. Fondateado de la Fragata. 	<p>San Carlos.</p> <p>Explicacion de la Persp.^{va}</p> <ul style="list-style-type: none"> H. Cerros de las tres Cruzes. Y. Monte alto de AMAT. J. Las tres Hermanas. K. La Mesa de Domonte. L. Loma de Olaondo. M. Cerro Moreno. 	<p>Explicacion de la Sonda.</p> <ul style="list-style-type: none"> A. Arena. AG. Arena Gorda P. Piedra. C. Cascafo. AP. Arena, y Piedra PCA. Piedra, Cascafo, Arena. <p>NOTA. Se colocaron tres Cruzes en nombre de rido. Subirano en tres Cerros, q. ayon la punta del Morro del medio, q. ayon de buena agua, que se ha visto otro en toda la Isla: ay en distintas partes agua de Cachimba: muy poca Leña; sus sem- brados son Camotes, Cañadules, Yuca, Achija, y llami, Platanos de guineo, y baya blanca y colorada, y matas de carpa agua: tienen Gallinas, estas pequeñas.</p>
---	---	--



26

Mar Pacifico Meridional.

Plano de la Ysla de S.ⁿ Carlos, ò de David,
y Ensenada de Gonzalez en la misma, con una
vista: por Berré.

No. 49.

50-D-10

1956-57